

24
Отдѣль Сельской Экономіи и Сельскохозяйственной Статистики
Главнаго Управленія Землеустройства и Земледѣлія.



1885
СТАТИСТИЧЕСКІЯ СВѢДѢНІЯ

ПО

ЗЕМЕЛЬНОМУ ВОПРОСУ

ВЪ ЕВРОПЕЙСКОЙ РОССІИ.



С.-ПЕТЕРБУРГЪ.
Типографія В. О. Киршбаума.
1906.

	СТР.		СТР.
17. Ковенская	199	34. Псковская	211
18. Костромская	175	35. Рязанская	63
19. Курляндская	227	36. Самарская	99
20. Курская	51	37. С.-Петербургская	207
21. Лифляндская	223	38. Саратовская	75
22. Минская	183	39. Симбирская	79
23. Могилевская	179	40. Смоленская	191
24. Московская	159	41. Таврическая	119
25. Нижегородская	87	42. Тамбовская	67
26. Новгородская	215	43. Тверская	167
27. Олонецкая	219	44. Тульская	59
28. Оренбургская	103	45. Уфимская	95
29. Орловская	55	46. Харьковская	143
30. Пензенская	83	47. Херсонская	115
31. Пермская	239	48. Черниговская	151
32. Подольская	135	49. Эстляндская	231
33. Полтавская	147	50. Ярославская	171

пользованіи этими сводками Отдѣлъ извлекалъ изъ нихъ и затѣмъ соотвѣтственнымъ образомъ группировалъ лишь тѣ данныя, которыя имѣли непосредственное отношеніе къ поставленной задачѣ и притомъ касались той большей части населенія, главнымъ источникомъ существованія которой служитъ сельское хозяйство.

Въ значительно менѣе благопріятныя условія была поставлена предпринятая работа въ той ея части, которая касалась землевладѣнія и землепользованія. Основнымъ матеріаломъ по этимъ отдѣламъ могли служить только весьма уже устарѣвшія къ настоящему времени данныя спеціальныхъ обследованій поземельной собственности 1877 г. и въ меньшей степени 1887 г., какъ на это болѣе подробно указывается въ послѣдующемъ пояснительномъ текстѣ. Необходимо при этомъ имѣть въ виду, что и названные матеріалы были добыты не вполне тождественнымъ съ примѣненнымъ при переписи 1897 г. методомъ.

Весь остальной цифровой матеріалъ, который былъ использованъ для предлагаемой работы, хотя и появился уже послѣ выхода въ свѣтъ упомянутого „Свода“ и относится къ сравнительно болѣе близкимъ моментамъ времени, къ сожалѣнію, однако, или далеко не имѣетъ исчерпывающаго значенія, какъ напр., нѣкоторыя данныя Департамента Окладныхъ Сборовъ и др., или же внушаетъ сомнѣнія въ достаточной своей достовѣрности, какъ полученный зачастую путемъ не вполне удовлетворительнымъ въ методологическомъ отношеніи.

Во всякомъ случаѣ настоящая работа еще лишній разъ показываетъ настоятельную необходимость производства въ возможно скорѣйшемъ времени сплошнаго мѣстнаго статистическаго обследования землевладѣнія и землепользованія, каковое обследование ни въ коемъ случаѣ не можетъ быть замѣнено, какъ показалъ многократный опытъ, предпринимавшимися по временамъ попытками подновить подлежащій матеріалъ посредствомъ одновременнаго истребованія отъ мѣстныхъ правительственныхъ учрежденій новѣйшихъ по тому или другому вопросу данныхъ. Эти послѣднія, извлекавшіяся по большей части изъ матеріала, собраннаго для иныхъ цѣлей, и притомъ не всегда одновременно и не съ одинаковою полнотою, если и могли быть по однѣмъ губерніямъ близкими къ истинѣ, то по другимъ заключали уже весьма крупныя недочеты.

Такимъ образомъ, выпуская настоящее изданіе, Отдѣлъ Сельской Экономіи и Сельскохозяйственной Статистики далекъ отъ мысли дать исчерпывающій матеріалъ по поставленному вопросу; его изданіе представляетъ собою лишь болѣе или менѣе полную сводку обширнаго и разбросаннаго статистическаго матеріала различныхъ оффиціальныхъ учрежденій, хотя и не во всѣхъ своихъ частяхъ однокачественнаго и притомъ нерѣдко значительно устарѣвшаго, но которымъ, по необходимости, за отсутствіемъ другихъ данныхъ, приходится пользоваться и въ настоящее время.

Изданіе исполнено подъ руководствомъ и по плану Старшаго Редактора Отдѣла *П. И. Дмитріева* и Младшаго Редактора *В. В. Морачевскаго*.



Поясненія къ таблицамъ.

Настоящее изданіе распадается на двѣ части: „Основныя“ и „Погубернскія“ таблицы.

Содержаніемъ **основныхъ** таблицъ служатъ данныя о населеніи съ одной стороны и о землевладѣніи—съ другой.

Въ отдѣлъ „Населенія“ включены свѣдѣнія о численности его, сословномъ и возрастномъ составѣ, плотности населенія, размѣрахъ переселенія и важнѣйшихъ промыслахъ, а также о числѣ и размѣрахъ населенныхъ пунктовъ и отдѣльныхъ хозяйствахъ.

Данныя о „Землевладѣніи“ въ свою очередь распадаются на три таблицы. Первая изъ нихъ содержитъ въ себѣ свѣдѣнія по *крестьянскому надѣльному* землевладѣнію, куда входятъ данныя объ общей площади надѣльной земли и распредѣленіи ея по угодіямъ, о среднихъ размѣрахъ надѣленности крестьянъ, распредѣленіи крестьянскаго населенія по категоріямъ какъ въ отношеніи его дореформеннаго подраздѣленія (крестьяне владѣльческіе, государственные, удѣльные и пр.), такъ и по способу пользованія имъ надѣльной землей (общинному или подворному), а также о численности крестьянскихъ дворовъ и обезпеченности послѣднихъ земель и лошадыми. Вторая таблица, посвященная *частному* землевладѣнію, заключаетъ въ себѣ свѣдѣнія объ общей площади данной категоріи землевладѣнія и распредѣленіи ея по угодіямъ, о распредѣленіи частныхъ владѣній по ихъ размѣрамъ и по сословной принадлежности, съ выдѣленіемъ особо крестьянскаго купчаго землевладѣнія, а также данныя о задолженности частнаго землевладѣнія, о размѣрахъ его площади, сдаваемой въ аренду и, наконецъ, свѣдѣнія о движеніи цѣнъ на землю. Въ послѣдней изъ основныхъ таблицъ сгруппированы данныя о землевладѣніи *казны, удѣловъ, церквей и монасты-*

рей, а также *городовъ и различныхъ учреждений*, съ указаніемъ для каждой изъ названныхъ категорій владѣній размѣровъ земельной площади, служащей для аренды, а по землевладѣнію казны и удѣловъ, кромѣ того,—лѣсной площади.

Погубернскія таблицы заключаютъ въ себѣ, кромѣ всѣхъ вышеупомянутыхъ данныхъ, еще нѣкоторыя другія свѣдѣнія, необходимыя для болѣе полной характеристики губерніи; имъ присвоенъ заголовокъ „Общая свѣдѣнія“.

Въ числѣ этихъ послѣднихъ приведены прежде всего *относительные показатели*, позволяющіе уяснить составъ губерніи въ смыслѣ какъ распредѣленія между отдѣльными уѣздами губерніи общей площади ея, населенія и сбора хлѣбовъ, такъ и взаимнаго соотношенія перечисленныхъ показателей въ каждомъ изъ отдѣльныхъ уѣздовъ. На ряду съ этимъ помѣщены также показатели (отношенія губернскихъ данныхъ къ итоговымъ по 50 губ., принятымъ за 1.000), опредѣляющіе какъ-бы сравнительный вѣсъ данной губерніи въ ряду всѣхъ остальныхъ, въ отношеніи численности ея населенія, размѣровъ площади и сбора хлѣбовъ. Дополненіемъ къ даннымъ того же порядка служатъ приводимые относительные показатели плотности населенія, коэффициента сбора хлѣбовъ на единицу площади и средней урожайности ржи, выраженные въ %% къ соответствующимъ среднимъ по 50 губерніямъ.

Всѣ остальные данныя, составляющія содержаніе отдѣла „общихъ свѣдѣній“, уже не имѣютъ характера относительныхъ показателей. Въ этой части приводятся краткія характеристики губерніи въ *почвенномъ и климатическомъ* отношеніяхъ, абсолютныя данныя о размѣрахъ *производства хлѣбовъ*, а также свѣдѣнія о численности скота.

Данныя отдѣла „Общія свѣдѣнія“, приводимыя, какъ говорилось въ предисловіи, въ относительныхъ и абсолютныхъ величинахъ, почерпнуты исключительно изъ изданія Отдѣла Сельской Экономіи и Сельско-хоз. Статистики „Сводъ статистическихъ свѣдѣній по сельскому хозяйству къ концу XIX в.“, которыя, въ свою очередь, опираются или на различные статистическіе матеріалы, собиравшіеся въ теченіе ряда лѣтъ самимъ Отдѣломъ, или же на изданіяхъ Центрального Статистическаго Комитета. Къ числу первыхъ относятся свѣдѣнія объ урожайности съ десятины хлѣбовъ, вегетаціи растений, а также свѣдѣнія о почвахъ; къ даннымъ же второй категоріи—свѣдѣнія о населеніи, площадяхъ и угодіяхъ, посѣвѣ и сборѣ хлѣбовъ и численности скота.


Что касается самыхъ терминовъ и заголовковъ разсматриваемаго отдѣла, то представляется не лишнимъ остановиться лишь на слѣдующемъ. Подъ терминомъ „чистый“ сборъ понимается сборъ хлѣбовъ за вычетомъ посѣвныхъ сѣмянъ. *Продовольственными хлѣбами* считались всѣ зерно-

вые хлѣба, безъ овса и масличныхъ. *Площади* губерній приведены по даннымъ какъ статистическаго обследованія 1887 г., такъ и по математическому исчисленію Стрѣльбицкаго. Подъ *посѣвомъ* разумѣлась вся площадь пашни, занятая культурными растениями. *Плотность* сельскаго населенія выражаетъ собой отношеніе числа сельскихъ (въ уѣздахъ) жителей на 1 кв. версту суши. *Урожайность* хлѣбовъ указана отдѣльно для владѣльческихъ и крестьянскихъ земель; въ составъ послѣднихъ входили всѣ земли, которыя обрѣвались крестьянами—слѣдовательно, какъ надѣльныя, такъ равнымъ образомъ и купчія, а частью даже и арендуемая. Краткія *почвенныя* характеристики взяты изъ особаго пояснительнаго текста къ почвенной картѣ, приложеннаго къ вышеупомянутому „Своду“. Въ раздѣлѣ свѣдѣній по *вегетации*, подъ терминомъ *главный свѣзъ* разумѣется тотъ моментъ времени, около котораго обычно производится въ данной губерніи преобладающая масса посѣвовъ, терминъ же *главная уборка* имѣетъ въ виду время разгара работъ по уборкѣ урожая, главнымъ образомъ, жатву его.

Передъ пользованіемъ предлагаемыми таблицами по-
корнѣйшая просьба внести важнѣйшія поправки, отмѣ-
ченныя **жирнымъ** шрифтомъ въ «*печаткахъ и погрѣш-
ностяхъ*».

Страница.	Рубрика или раздѣль.	Строка.	Напечатано.	Должно быть:
102	Населен. раб. возр.	—	40,8 %	44,2 %
102	Промыслы населен.	1 снизу	51,2 "	52,2 "
106	"	16 "	78,9 "	77,4 "
"	"	2 "	36,1 "	36,5 "
110	Промыслы населен.	16 снизу	73,7 "	68,3 "
112	Данн. о на- дѣлен. землей.	—	6,7 10,8 рз. 4,8 7,0 кл.	<u>3,0 2,2 рз.</u> 10,8 7,0 кл.
122	Промыслы населен.	15 снизу	69,7 %	66,4 %
126	"	16 "	74,8 "	74,0 "
130	"	14 "	18,8 "	18,3 "
146	Наличное населен.	3 сверху	84,9 "	85,3 "
"	"	5 "	15,1 "	14,7 "
"	Промыслы населен.	2 снизу	20,0 "	19,3 "
150	Наличное населен.	8 сверху	81,5 "	88,7 "
"	"	12 "	81,5 "	88,7 "
158	Наличное населен.	9 сверху	97,4 "	95,1 "
"	"	10 "	99,1 "	94,2 "
210	Наличное населен.	6 сверху	692,0	692,7
"	"	7 "	1.449,7	1.449,0
250	Промыслы населенія	2 снизу	27,5 %	27,1 %

А. Основные Таблицы.



I. Населеніе.

Наличное населеніе.—Приписное крестьянское населеніе.—Ревизское крестьянское населеніе. — Плотность населенія. — Переселеніе. — Населенныя мѣста. — Населеніе рабочаго возраста. — Хозяйства. — Промыслы населенія.

ИСТОЧНИКИ:


Данныя Первой Всеобщей переписи населенія Россійской Имперіи 1897 г.

- а) Погубернскія тетради.
- б) Обицій сводъ по Имперіи результатовъ разработки данныхъ первой всеобщей переписи населенія, произведенной 28 января 1897 года, 2 части. 1905 г.
- в) Распредѣленіе населенныхъ мѣстъ Россійской Имперіи по численности въ нихъ населенія. 1902 г.
- г) Города и поселенія въ уѣздахъ, имѣющія 2000 и болѣе жителей. 1905 г.
- д) Распредѣленіе рабочихъ и прислуги по группамъ занятій и по мѣсту рожденія на основаніи данныхъ первой всеобщей переписи населенія Россійской Имперіи. 1905 г.

Статистическій очеркъ крестьянскаго землевладѣнія и землепользованія въ Европейской Россіи.

Сост. Д. П. Семеновымъ. 1904 г.

Переселеніе въ Сибирь. Вып. XVIII. Изд. Переселенческаго Управленія. 1906 г.




II. Крестьянское надѣльное землевладѣніе.

Площадь надѣльныхъ земель.—Данныя о надѣленности земель: средніе надѣлы на душу всего населенія, на душу по отдѣльнымъ категоріямъ крестьянскаго населенія и указные надѣлы 1861 г.; распредѣленіе ревизск. населенія по размѣрамъ надѣла ($\frac{0}{10}, \frac{0}{0}$ отношенія).—Распредѣленіе крестьянскаго населенія по категоріямъ.—Соотношеніе численности крестьянскаго населенія, пользовавшагося въ 1877 г. надѣльной землей общинно и подворно.—Крестьянскіе дворы—общее ихъ число, а также обезпеченность пахатн. землей и лошадьми.

ИСТОЧНИКИ:

- Статистика поземельной собственности и населенныхъ мѣстъ Европ. Россіи. Изд. Центр. Стат. Ком. Выпуски I—VIII. Годы обслѣдованія 1877—1878.
- Статистическій временникъ Р. Имп. Сер. III вып. 10. Поземельная собственность Европ. Россіи. 1877—1878 гг. Изд. Центр. Стат. Комитета 1886.
- Статистика Р. И. XXII. Главнѣйшія данныя поземельной статистики по обслѣдованію 1887 г. 46 выпусковъ. Годы изданія 1892—1901.
- Временникъ Центр. Стат. Комитета. № 33. Населеніе сельскихъ обществъ и количество у нихъ пахатной надѣльной земли. Спб. 1894 г.
- Матеріалы Высоч. Учрежд. 16 Ноября 1901 г. Коммисіи по изслѣдованію вопроса о движеніи съ 1861 г. по 1900 г. благосостоянія сельск. населенія среднеземледѣльческихъ губерній, сравнительно съ другими мѣстностями Европ. Россіи. Разработано Департ. Окладныхъ Сборовъ. 1903 г.
- Сводъ статистическихъ матеріаловъ, касающихся экономическаго положенія сельскаго населенія Европ. Россіи. Изд. Канцеляріи Комитета Министровъ. Спб. 1894.
- Статистическій очеркъ крестьянскаго землевладѣнія и землепользованія въ Европ. Россіи. Сост. членомъ Стат. Совѣта Д. П. Семеновымъ. Спб. 1904 г.
- Статистика Россійской Имперіи. LV. Военно-конская перепись 1899—1901 гг. Изд. Центр. Стат. Комитета. 1902.
- Статистика Россійской Имперіи. LXI. Военно-конская перепись 1903—1904 гг. Изд. Центр. Стат. Комитета. 1906.





Ш. Частное землевладѣніе.

Площадь частного землевладѣнія. — Ея распредѣленіе по сословіямъ владѣльцевъ и отдѣльными угодіямъ. — Крестьянское купчее землевладѣніе. — Измѣненіе общей площади землевладѣнія у отд. разрядовъ собственниковъ за 1863 — 1897 г.г. — Размѣры частныхъ владѣній. — Количество заложеной земли къ 1904 г. — Аренда земли. — Продажныя цѣны на землю.


ИСТОЧНИКИ:

Упомянуты въ предъидущемъ отдѣлѣ общіе матеріалы по поземельной статистикѣ, а также и другіе вышеотмѣченныя статистическіе сборники.

Статистика долгосрочнаго кредита въ Россіи. 1903 г. Вып. Ш. Спб. 1905. Изд. Комитета Съѣздовъ представителей учреждений русскаго земельного кредита.

№ по порядку.	Губерніи.	П л о щ а д ь ч а с т я к										
		Общая въ 1887 г.		В ъ т о м ъ ч и с л ѣ:								
				Пахатной.		Сѣнокосной и пастбищной.		Остальной удобной.		Лѣса.		
		Тысячъ десятиинъ.	% къ общему количеству земли.	Тысячъ десятиинъ.	% ко всей частно-владѣл. землѣ.	Тысячъ десятиинъ.	% ко всей частно-владѣл. землѣ.	Тысячъ десятиинъ.	% ко всей частно-владѣл. землѣ.	Тысячъ десятиинъ.	% ко всей частно-владѣл. землѣ.	Тысячъ десятиинъ.
1	2	3	4	5	6	7	8	9	10	11	12	
37	Виленская	1.680,0	47,7	550,0	32,7	197,1	11,7	24,4	1,5	662,6	39,5	245,9
38	Ковенская	1.786,1	49,8	490,9	27,5	445,8	25,0	41,8	2,3	614,3	34,4	193,5
39	Гродненская	1.320,1	40,0	443,3	33,6	212,8	16,1	48,9	3,7	405,4	30,7	209,7
40	С.-Петербургская	2.002,0	52,9	91,9	4,6	200,0	10,0	193,3	9,6	1.225,3	61,2	291,5
41	Псковская	1.968,0	53,2	243,3	12,4	294,1	14,9	196,1	10,0	861,2	43,8	373,0
42	Новгородская	4.571,6	45,3	220,3	4,8	380,3	8,3	12,3	0,3	3.058,7	66,9	900,1
43	Олонекская	473,2	3,9	5,5	1,2	5,0	1,0	0,4	0,1	393,4	83,1	68,9
44	Лифляндская ¹⁾	2.012,6	50,9	303,5	15,1	541,4	26,9	8,2	0,4	781,6	38,8	377,9
45	Курляндская	979,7	40,4	203,1	20,7	216,2	22,1	19,8	2,0	418,1	42,7	122,5
46	Эстляндская	925,5	56,3	141,1	15,3	295,6	31,9	3,9	0,4	294,9	31,9	190,0
47	Вятская	908,8	6,5	33,8	3,7	43,8	4,8	52,2	5,7	689,5	75,9	89,5
48	Пермская	8.103,7 ²⁾	27,2	100,9	1,4	474,7	6,8	1.272,6	17,4	4.910,6	67,3	540,4
49	Вологодская	1.533,7 ³⁾	4,2	54,9	3,9	209,8	14,9	8,1	0,6	954,6	67,7	182,7
50	Архангельская	2,3	0,0	0,4	17,4	0,7	30,4	0,1	4,3	0,3	13,1	0,5
	Итого по 50 губ. Европейской Россіи	105.766,6	25,7	34.638,3	33,1	16.787,6	16,0	3.691,3	3,5	38.352,9	36,6	11.332,3

¹⁾ Данныя взяты по обследованію 1881 г. ²⁾ Въ томъ числѣ не распределено по угодіямъ 804,5 тыс. дес. ³⁾ Въ томъ числѣ



IV. Землевладѣніе

казны, удѣловъ, церквей, монастырей, городовъ
и различныхъ учрежденій.


Общая площадь означенныхъ земель съ указаніемъ части,
сдаваемой въ аренду.

ИСТОЧНИКИ:

Главнѣйшія данныя поземельной статистики по обслѣдованію 1887 г. Статистика Россійской Имперіи. Изд. Центрального Статистическаго Комитета. 46 погубернскихъ тетрадей. Годы изданія 1892—1901.

Данныя Департамента Государственныхъ Земельныхъ Имуществъ, Лѣснаго Департамента и Отдѣла Земельныхъ Улучшеній Главн. Упр. Землеустр. и Землед. за 1904 годъ.

Данныя Главнаго Управленія Удѣловъ за 1904 г.



Б. Погубернскія Таблицы.

Общія свѣдѣнія. Площадь.—Составъ губ.—Почва.—Данныя по вегетаціи растений.—Производство хлѣбовъ.—Численность скота.—Численность населенія, количество удобной земли, пашни, посѣва и сбора хлѣбовъ про mille къ итогамъ по Европ. Россіи.—Плотность населенія, сборъ продовольственныхъ хлѣбовъ и урожайность ржи въ %% къ среднимъ нормамъ по Европ. Россіи.

Землевладѣніе. Крестьянское надѣльное.—Частно-владѣльческое.—Землевладѣніе казны, удѣловъ, церквей, монастырей, городовъ и различныхъ учрежденій.

Населеніе. Численность населенія и его составъ.—Плотность населенія.—Переселеніе.—Населенныя мѣста.—Хозяйства.—Населеніе рабочаго возраста.—Промыслы населенія.

ИСТОЧНИКИ:

Основныя таблицы настоящаго изданія, а также «Сводъ статистическихъ свѣдѣній по сельскому хозяйству Россіи къ концу XIX вѣка» 3 выпуска 1902—1906 гг. Изд. Отдѣла Сельск. Экон. и С.-хоз. Статистики.



